

Rendición de Cuentas Periodo 2020



Alcalde: Rafael Vargas Brenes



MARCO ESTRATÉGICO

Visión: Dotar de un medio ambiente sano y limpio que permita a través de una **adecuada prestación** de servicios al desarrollo físico y mental de los habitantes del cantón, en un marco de **desarrollo urbano regulado en forma racional** con los recursos económicos debidos al pago puntual de los impuestos.

Humanismo



Ética



Respeto



Compromiso



Responsabilidad



CONTEXTO, INDICADORES

IGM

2017: **74,84**

2018: **62,92**

Índice de Gestión Municipal / Contraloría General de la República

ICC

2018: posición **#13**

Índice de Competitividad Cantonal / Universidad de Costa Rica

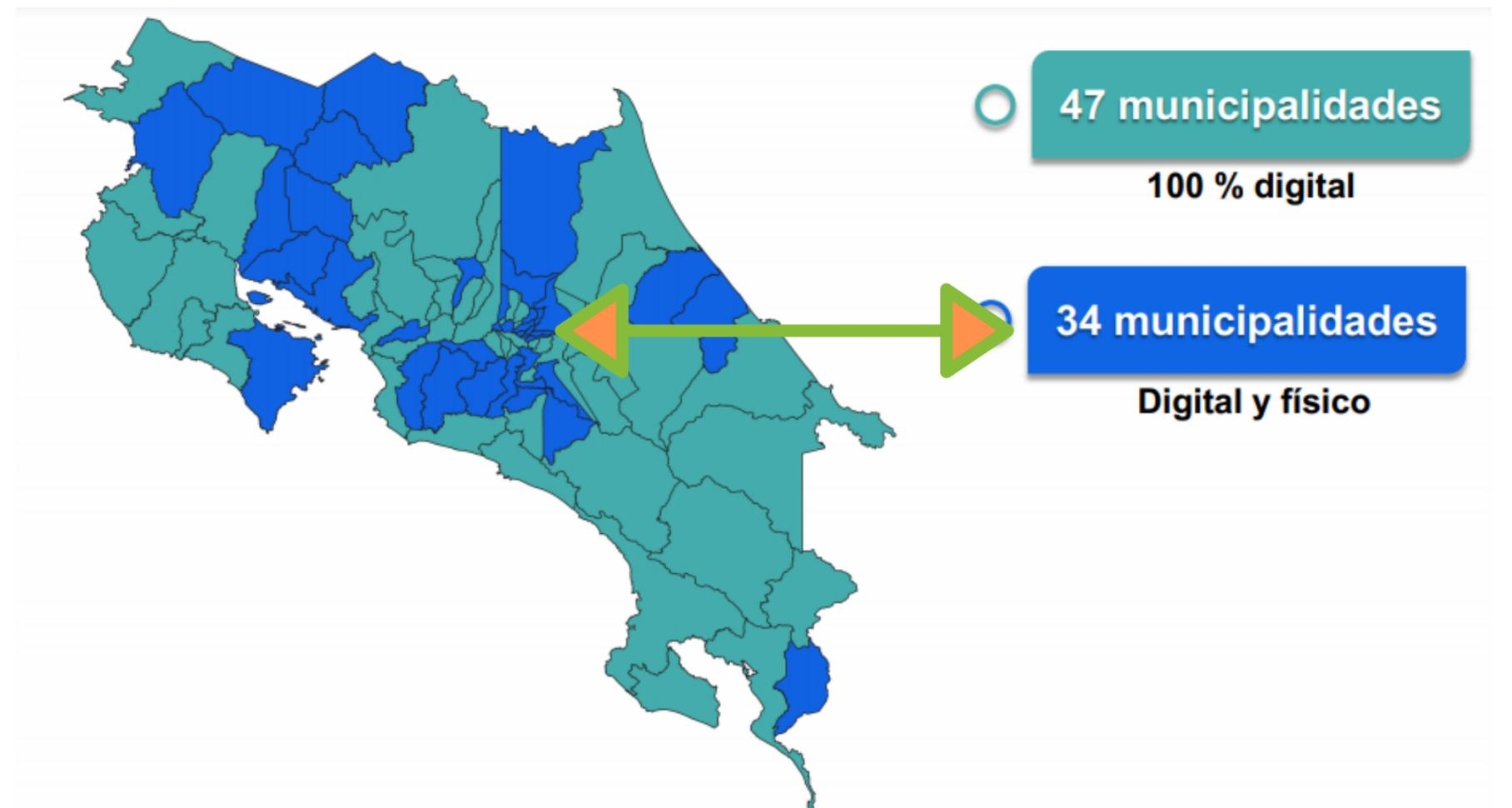
ITSP

2020: posición **#43** de 89.

Calificación: **30,55**

Índice de Transparencia del Sector Público / Defensoría de los habitantes

Ranking CFIA , trámites construcción



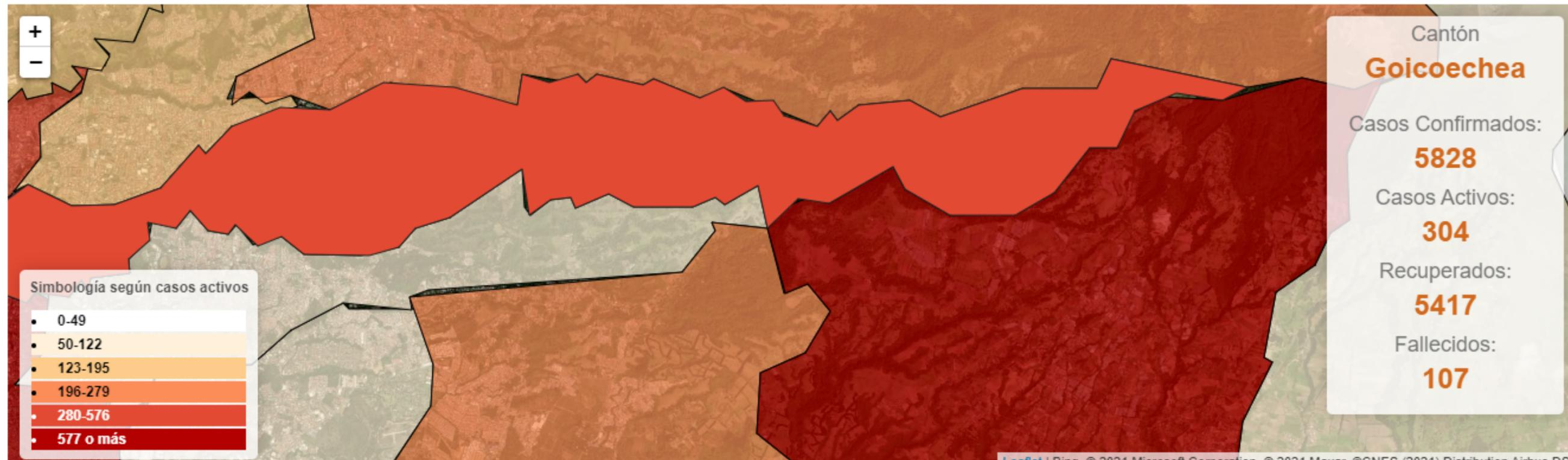
Estudio del Colegio Federado de Ingenieros y Arquitectos

CONTEXTO CANTONAL

Población: 133.547

Puesto: 10, densidad

IDH: Muy Alto



Información extraída del Ministerio de Salud, marzo del 2021



Gestión Social



Becas Municipales

399 Becas aprobadas de 400.

99,75% de Efectividad Gestión Administrativa, 1 beca retirada.

Propuesta de Modificación del **Reglamento de Becas Municipales** para Educación.

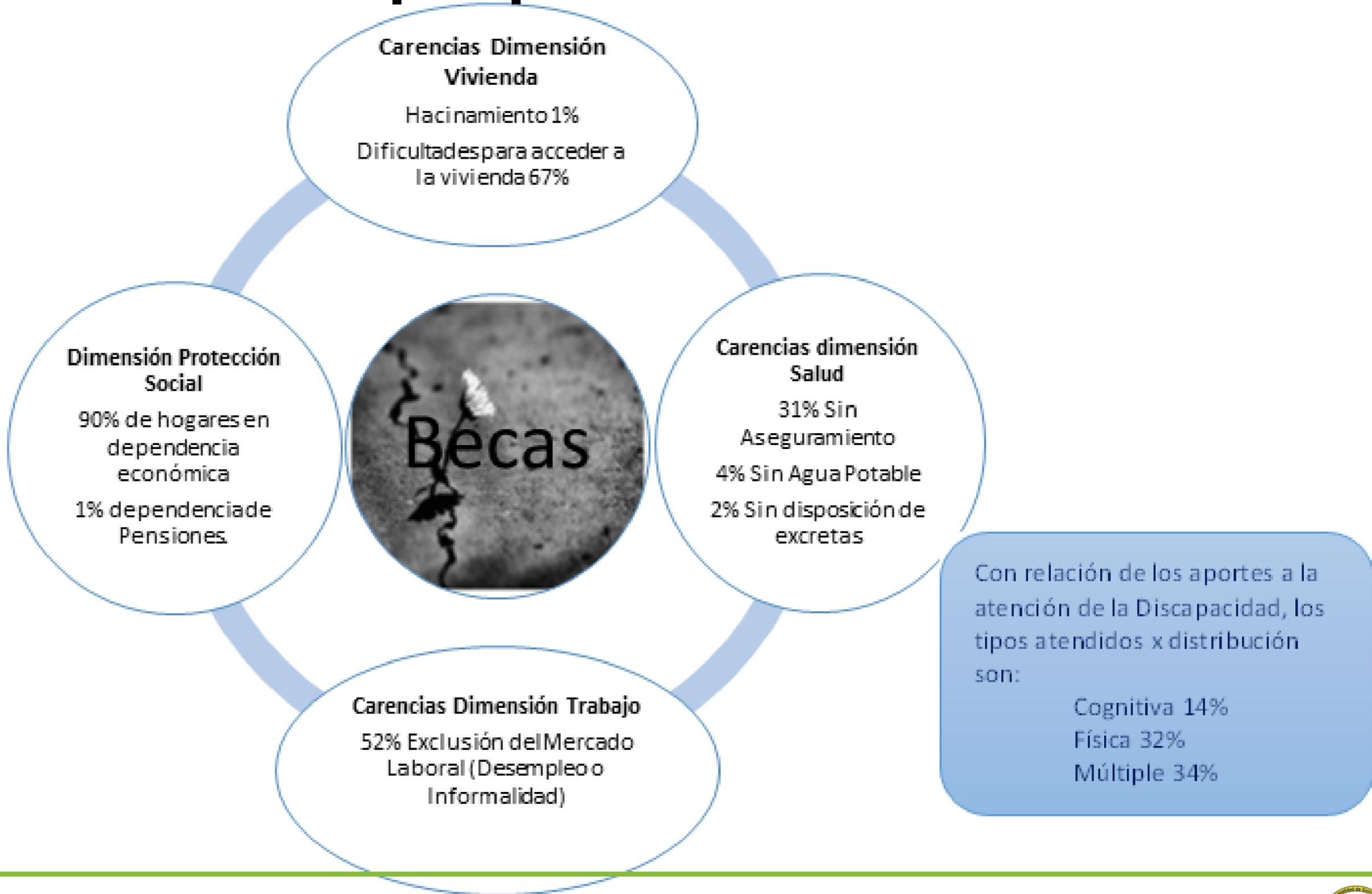
6 ODS

ODS impactados

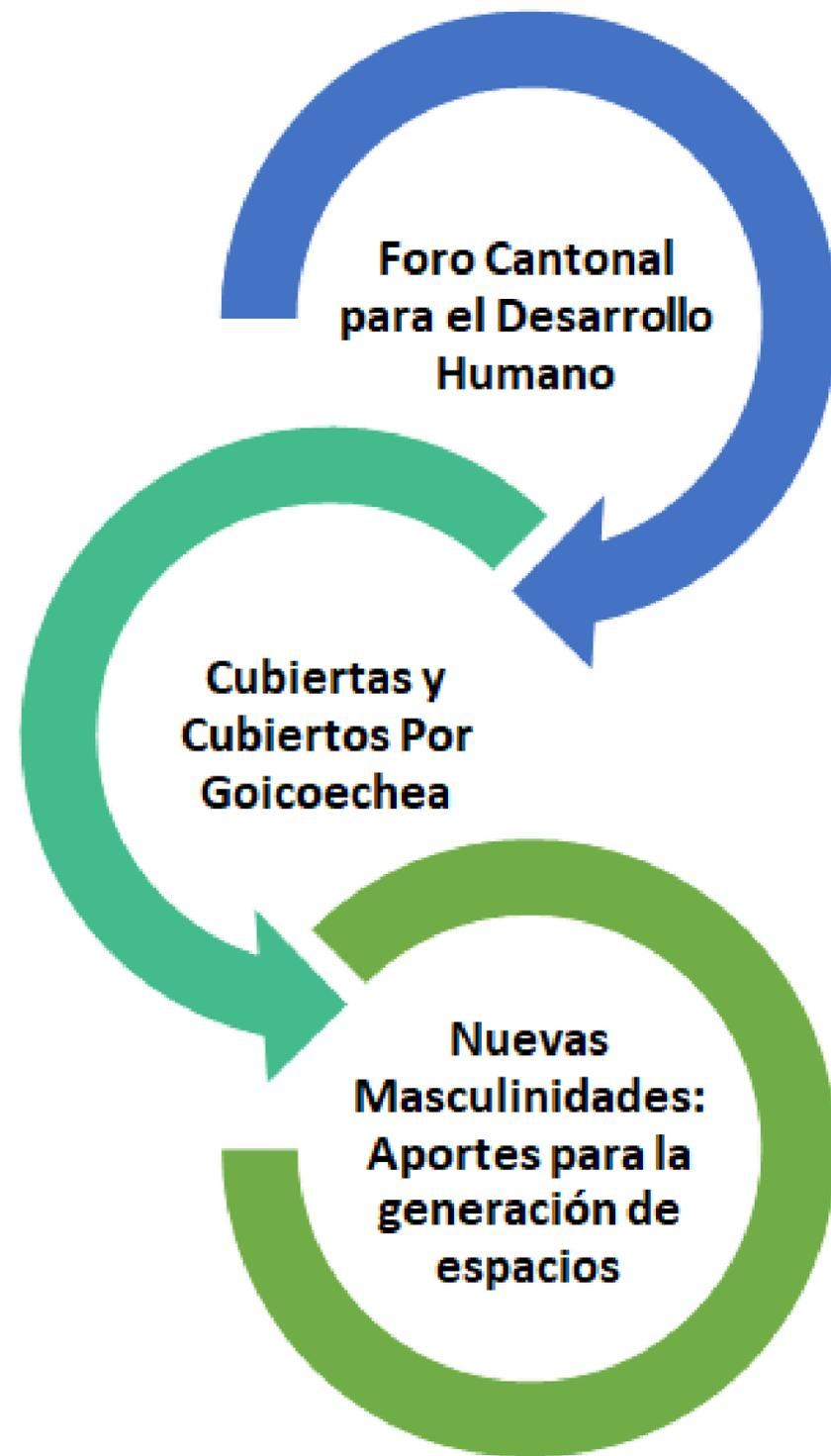
Objetivos de Desarrollo Sostenible de la ONU



Contribuciones directas por perfil de vulnerabilidad social



Proyectos de Extensión Social



Foro Cantonal



Mesas de Diálogo

Contexto COVID-19

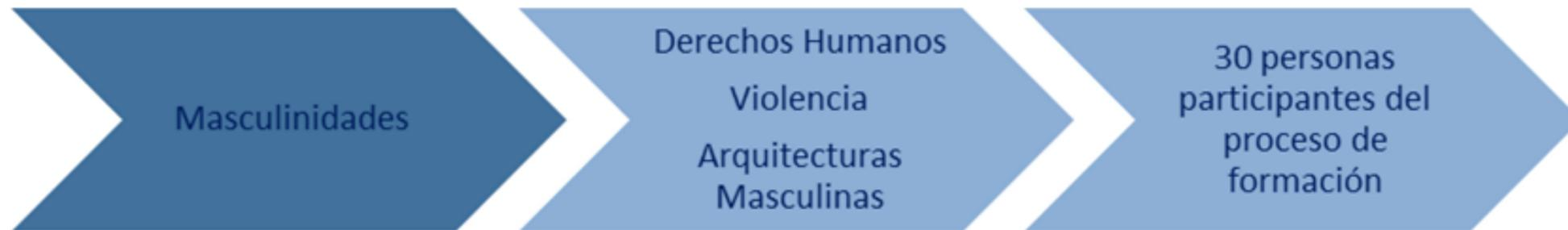
Necesidad de incrementar la participación social

Virtualidad

2 Acciones virtuales de participación

Foro Cantonal para el Desarrollo Humano

Masculinidades



“Cubiertas y Cubiertos Por Goicoechea”

•7.220 Mascarillas entregadas

- Población Menor de Edad
- Población Adulta Mayor
- Población Discapacidad
- Migrantes

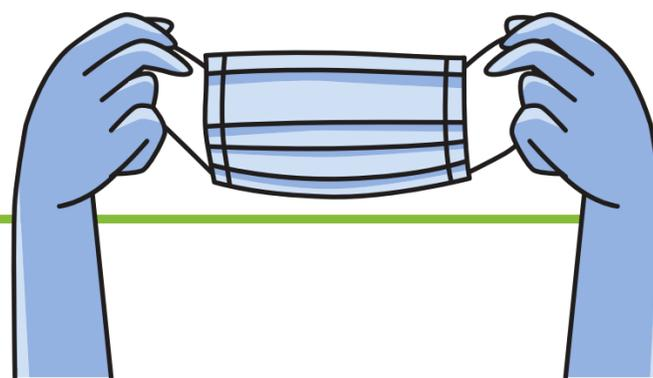
Comisión de Cultura (500 m)

•1.342 Hogares impactados

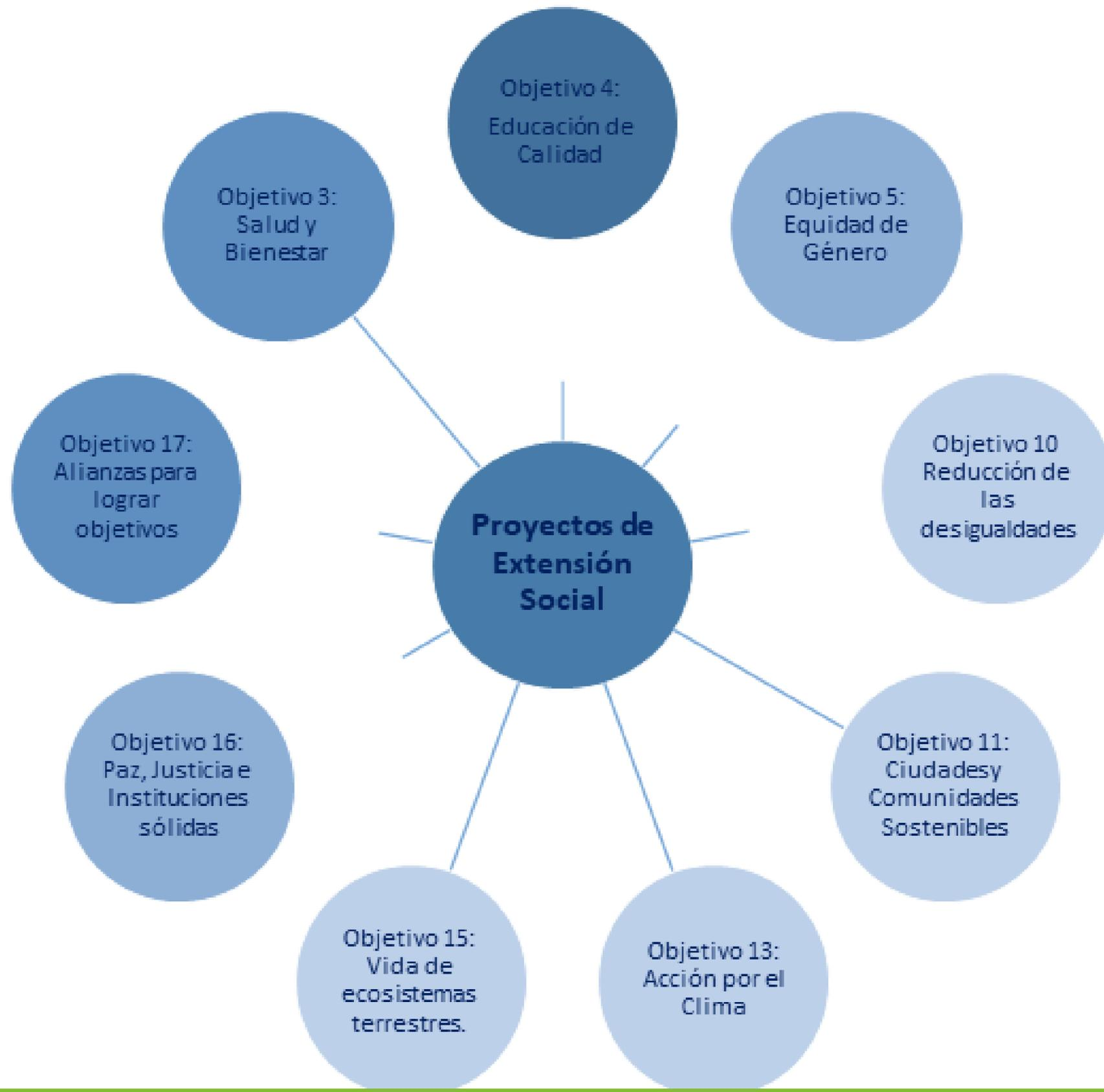
6 ciclos de entrega

4 asentamientos
informales

2 comunidades con altos
contagios



9 ODS

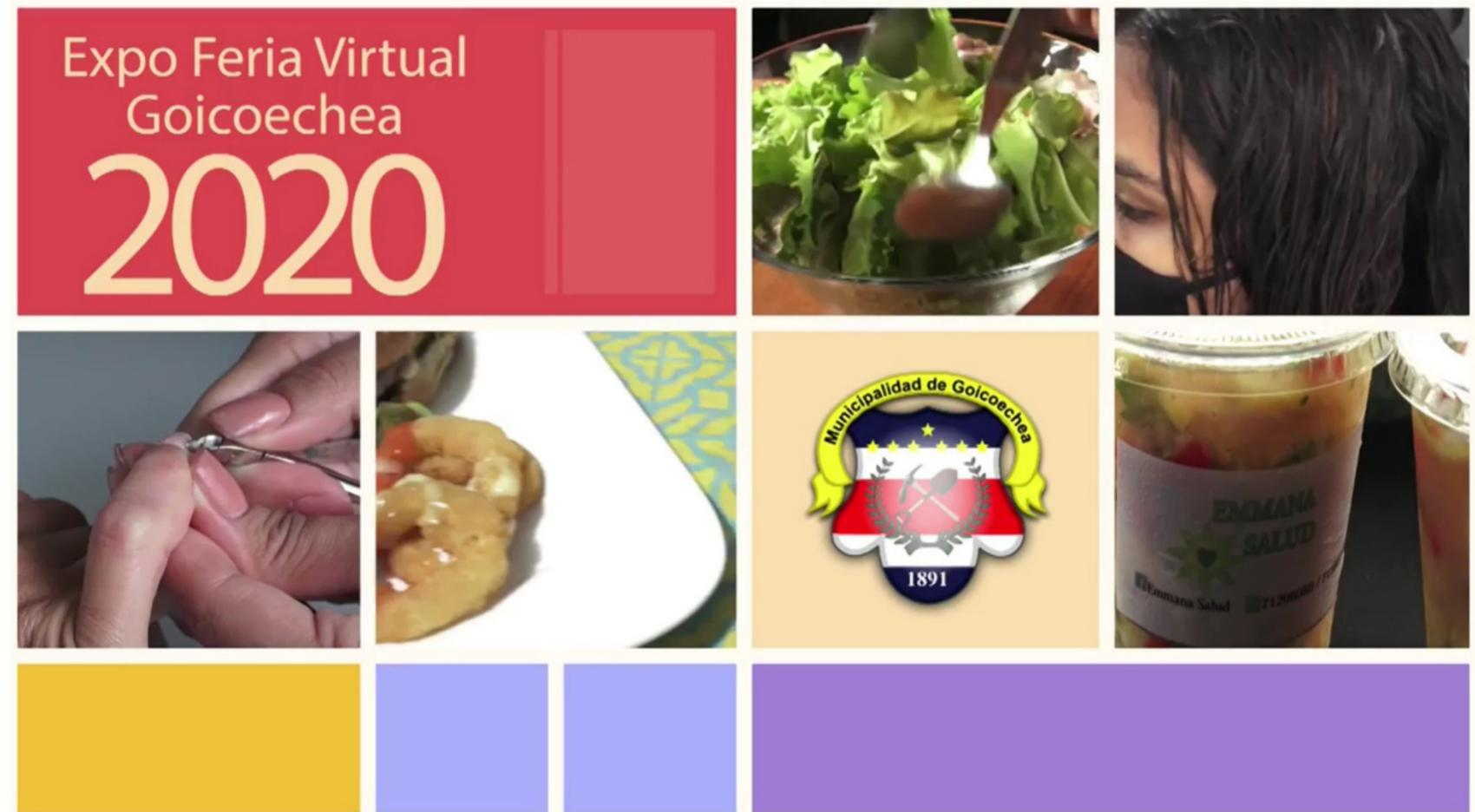


Empleabilidad

sitio: comprengoico.com

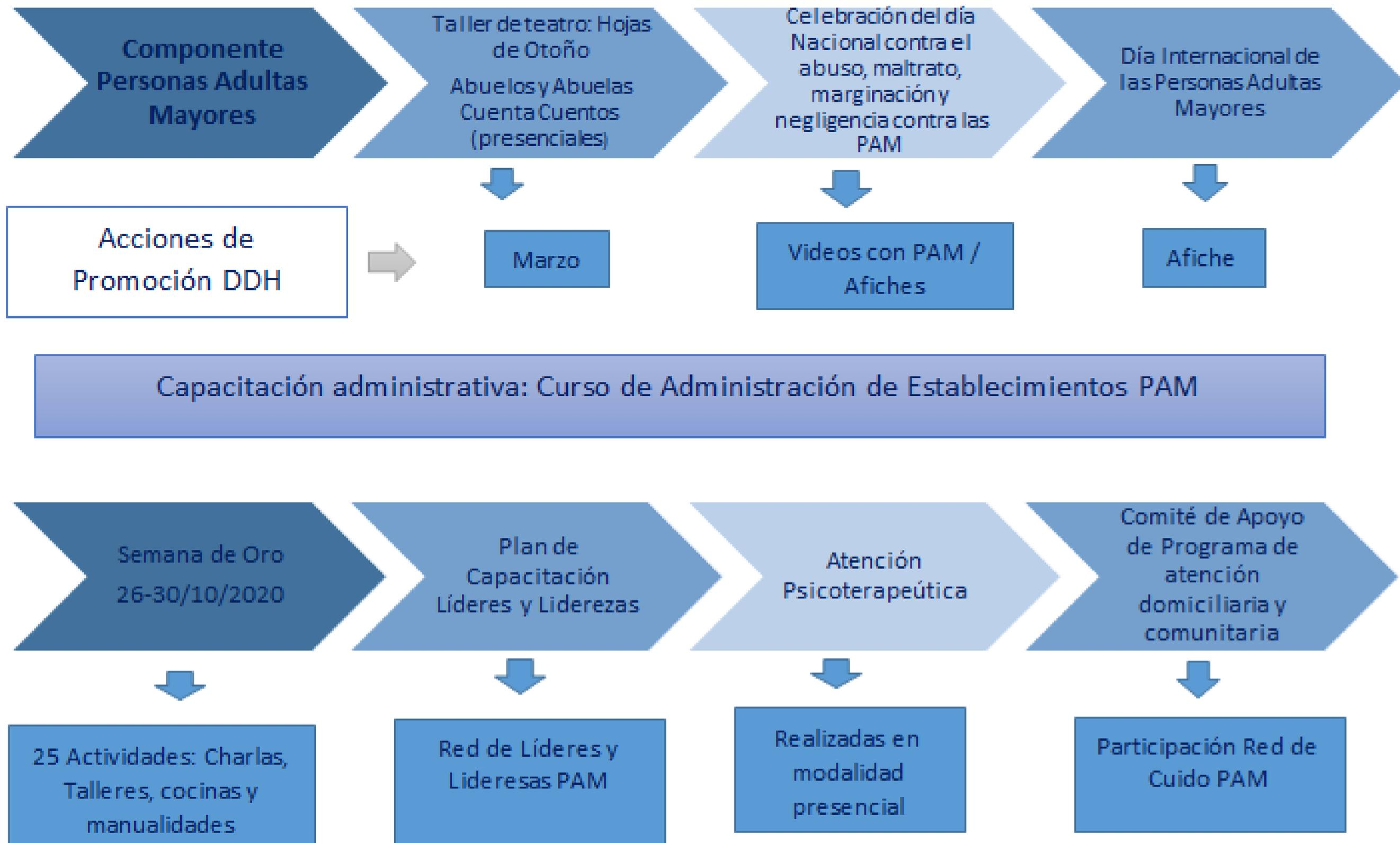
Goico emprende, perfil de Facebook

180 vídeos de emprendimientos

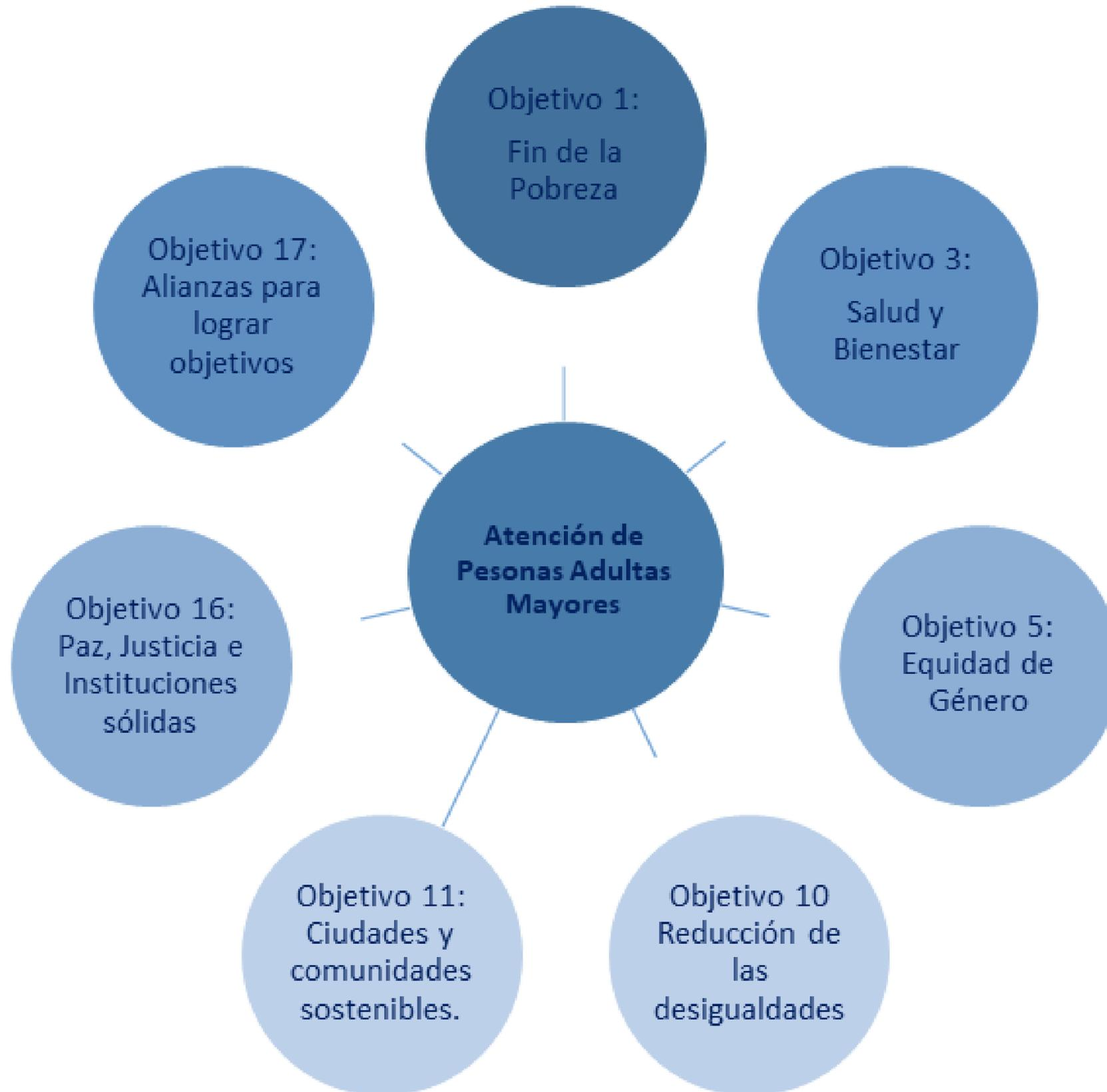


Atención Población Adulta Mayor






7 ODS





Acciones contra el COVID-19





- Mapeos de asentamientos informales, georeferenciados.
- Perfil de afectación por pandemia Cantonal.
- Propuesta de atención de servicios Desarrollo Humano.
- Validación de solicitudes alimentarias (13.795).

- Entrega de mascarillas.
- Dispensadores de sanitizadores.
- Actividades lúdicas, y a distancia para todo público.
- Coordinación interinstitucional.
- Patrullaje conjunto.
- Atención y resguardo de personas en condición de calle.
- Coordinación de parques y zonas según disposiciones.
- Señalización.
- Campañas de promoción de prevención.
- Promoción del comercio, desarrollo económico local.
- Patentes COVID, contención desempleo, prórrogas.



LE INVITAMOS A NUESTRA

CLASE DE ZUMBA

para incrementar la energía,
mejorar la coordinación y
condición física

SEMANA DE ORO

MÉRCOLES 28
OCTUBRE 3PM

PROF. MARIPAZ
SANCHO

PLATAFORMA
ZOOM



Dirección



Dormitorio Temporal para Personas en Condición de Calle

Habilitado desde el **1° de julio** de 2020.

Necesidades de alimentación, vestuario y resguardo o nocturno, **cubiertas**.

30-35 personas protegidas y seguras.

Las adicciones son un asunto de salud pública, y por ello de política pública



Comité Municipal de Emergencias

Acciones de Promoción

Centinelas de Barrio
Junt@s contra el COVID-19
¿Quieres compartir tu historia?
Videos de Escuelas en clases virtuales
Videos de patentados del cantón

Me cuido por mí, por vos, por Goico
Inspecciones sanitarias en establecimiento

Mapeo de Empresas Privadas

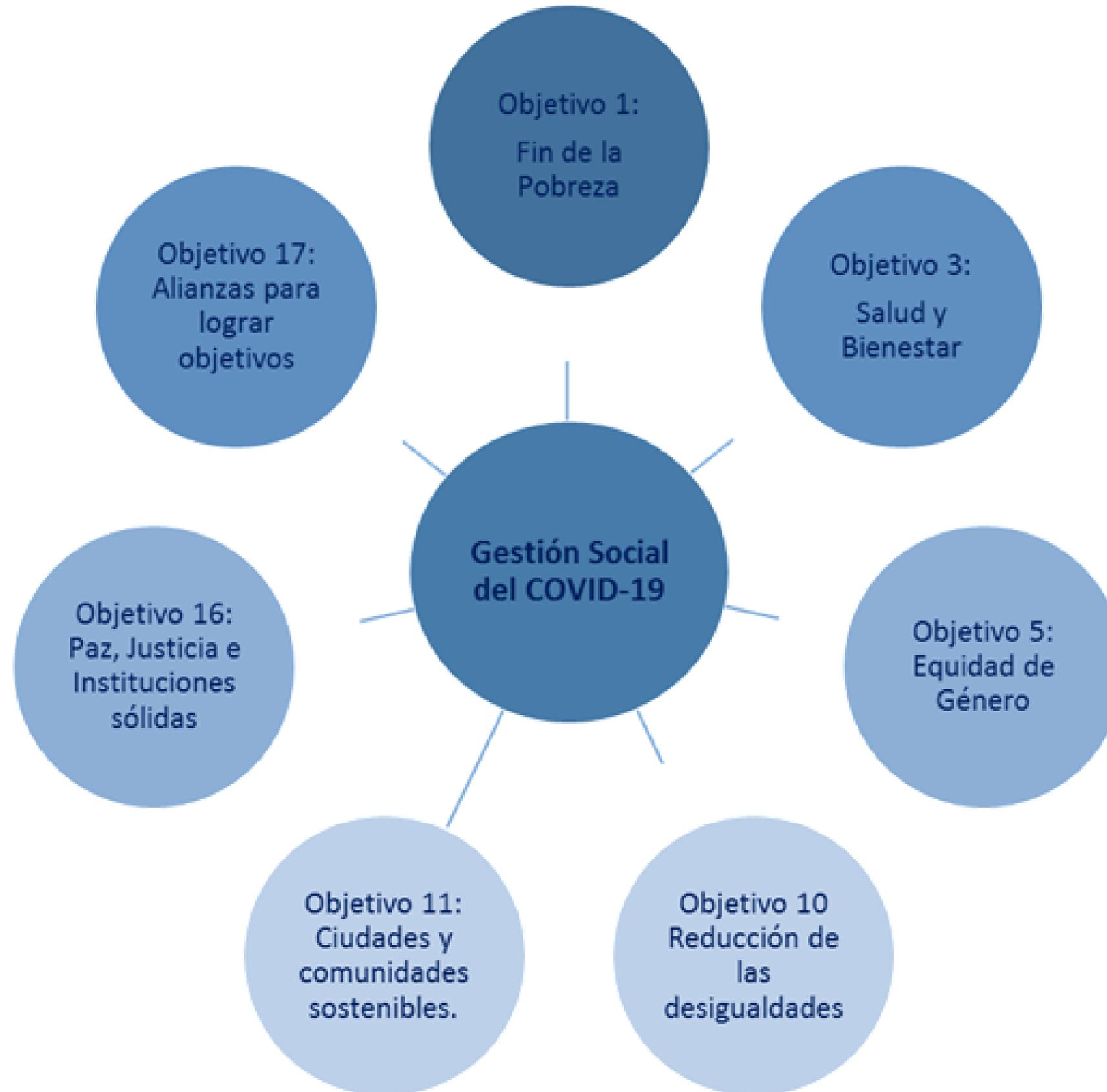
Goico trabaja y se cuida

Me cuido por mí, por vos, por Goico.
Estrategia de Comunicación, concientización, prevención y sensibilización COVID-19
Reactivación económica segura

Entrega y Distribución de Subsidios Alimentarios Condicionados

Solicitudes comunitarias 11.280
Solicitudes Cuarentena 1.130

Solicitudes totales **12.410**



7 ODS

Oficina de la Mujer

Ejes de atención:

- 1. Atención y Prevención de la Violencia.**
- 2. Liderazgo y Participación ciudadana de las mujeres.**
- 3. Empresariedad y auto empleo.**
- 4. Actividad física, género y salud.**
- 5. Atención de Psicopatologías.**



• **47** Actividades participativas

• **4.198** Mujeres atendidas



8 ODS



Oficina Niñez y Adolescencia

Ejes de atención:

1. Atención Psicoterapéutica
2. Atención Psico-diagnóstica
3. Componente Prevención
4. Componente de Capacitación.
5. Gestión de Proyectos de Extensión



6 ODS

4.890 Personas impactadas.

1.151 Atenciones Psicoterapéuticas.

2.327 Personas Empecemos (PANI - IMAS)

8 talleres Psicoeducativos **249** niños, niñas y adolescentes

Celebración del día Juventud y del Día de la Niñez **188** Personas menores de edad.

Talleres **123** niños, niñas y adolescentes.



Oficina Diversidad

Ejes de atención:

1. Atención Psicológica

2. Acciones de Promoción

3. Acciones de formación y capacitación

4. Cooperación al desarrollo.

5. Gestión Administrativa



1.761 Atenciones.

68 actividades.

336 Atenciones Psicoterapéuticas

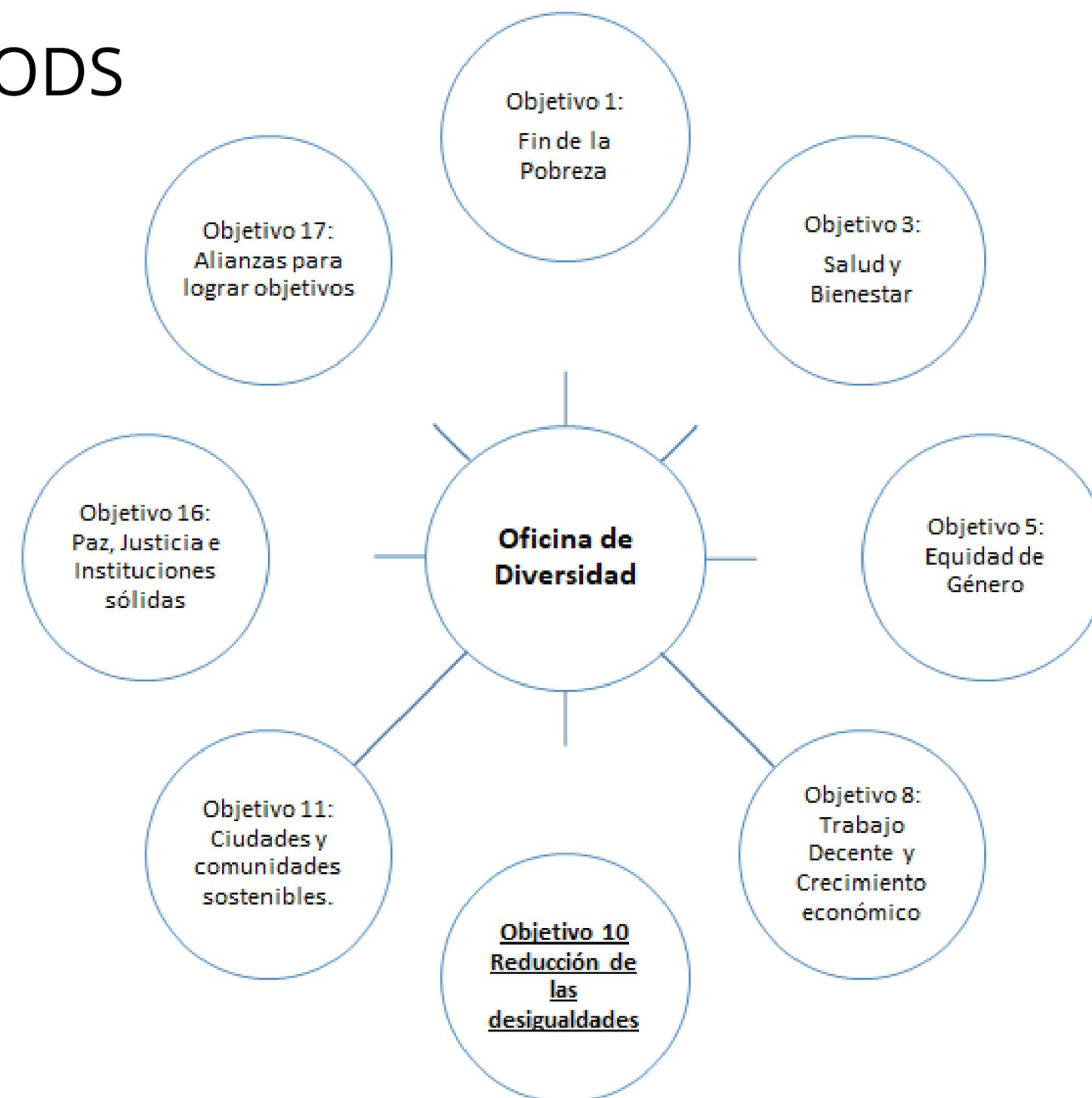
643 Personas actividades de promoción

16 Vídeos

800 Acciones de capacitación

1 Foro

8 ODS



Programa de Música

7.966 lecciones.

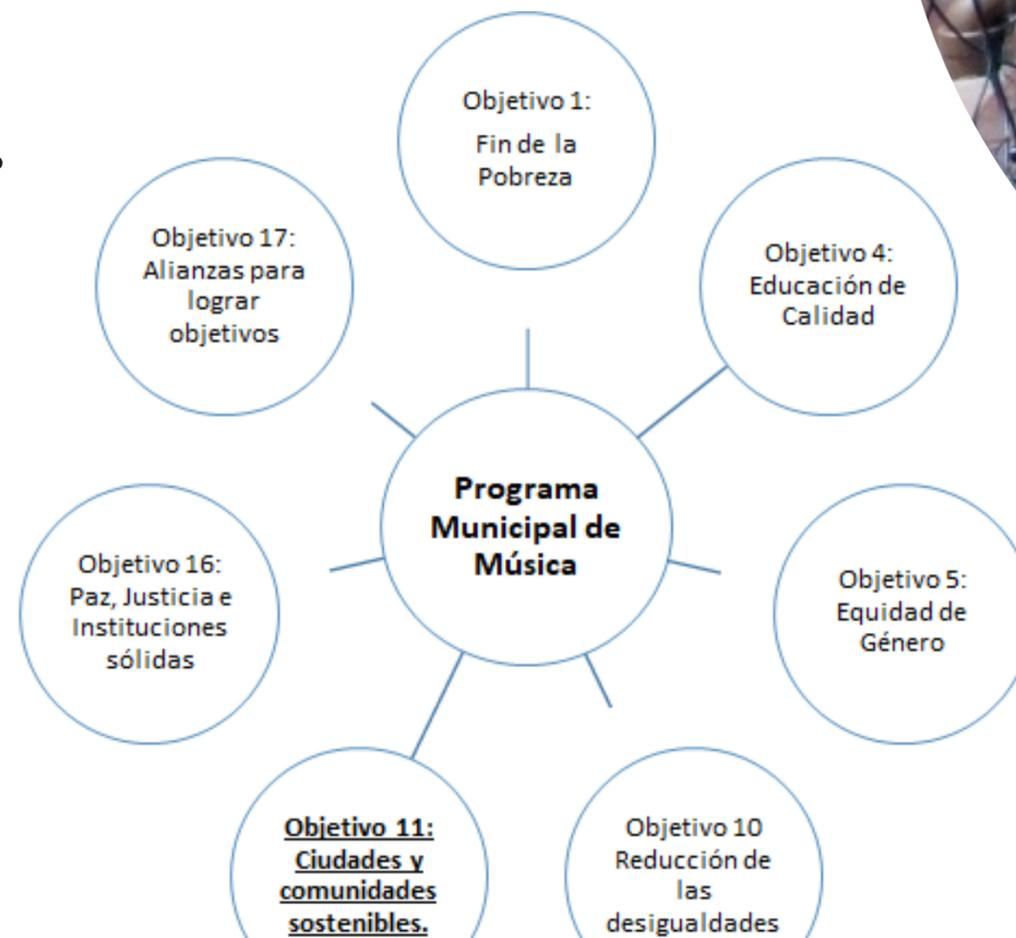
6 Conciertos presenciales.

43 videos de conciertos.

100% de Asignación de becas.



7 ODS

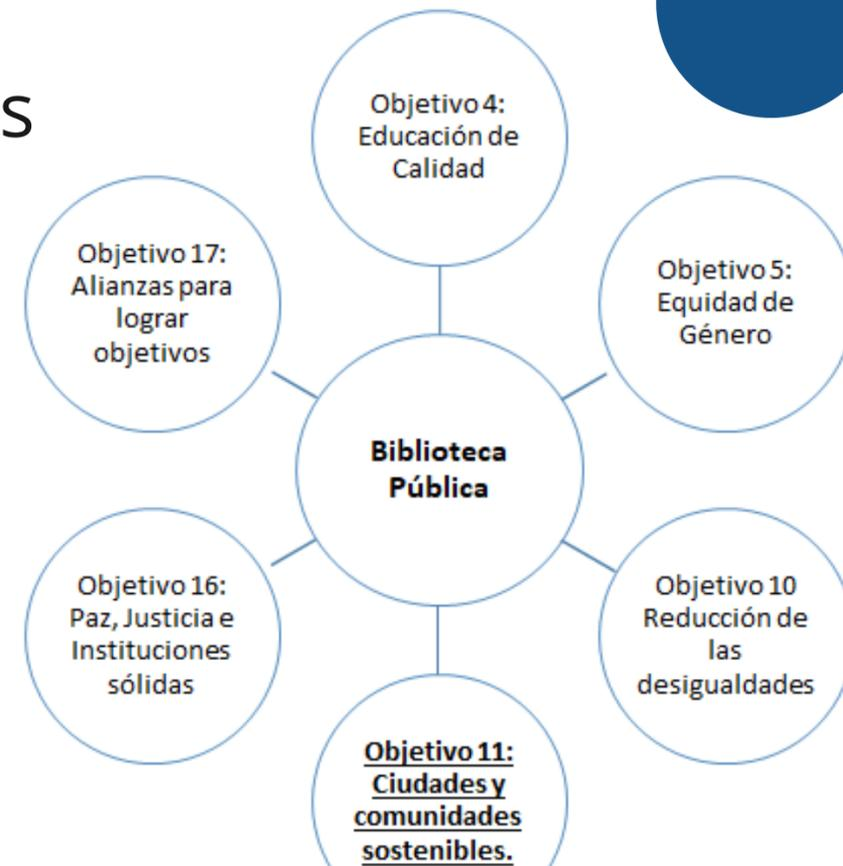


Biblioteca Pública

- **360** horas de alfabetización digital.
- Programa Leyendo desde la cuna **125** niñas y niños impactados.
- **215** actividades de fomento a la lectura
- **6** Talleres para personas adultas mayores



6 ODS



GOICO siente la Navidad

- **28.988** Personas Asistentes al Parque
- Carroza Navideña, en los **7** Distritos







Entrega de Regalos

Desde la primera Vicealcaldía se coordinaron acciones para hacer posible la entrega de regalos a niños y niñas de escasos recursos.



Centro Cívico para la PAZ

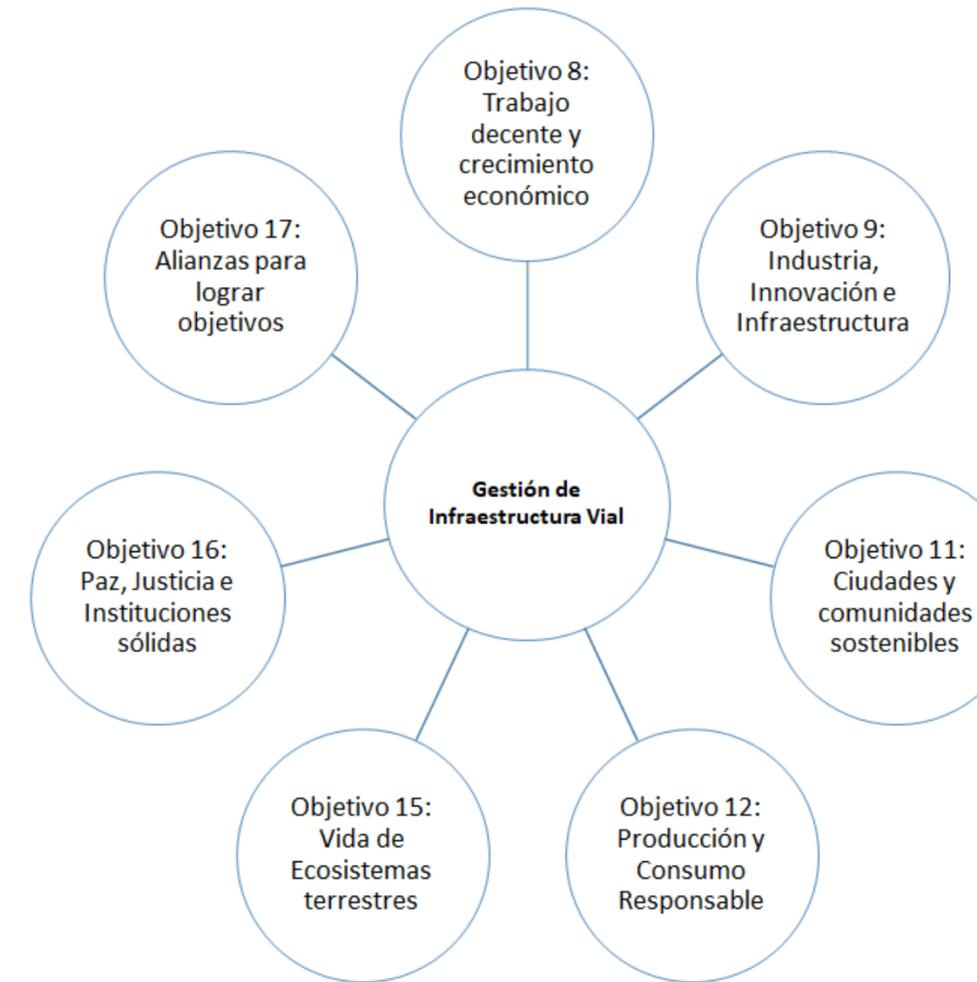
(IMAS-Ministerio de Justicia-Asociación
Patriótica de Purral- Asamblea Legislativa)
Financiamiento del BID
entre \$2 y \$3 Millones





Gestión de Infraestructura Vial

7 ODS



Presupuesto Proyectos Viales

Inicial ley 8114 - 9329: **¢702.576.649,15**

Rebajo covid-19: **-¢143.440.202**

Real ley 8114- 9329: **¢559.136.447,15.**

Aportes municipales: **¢8.590.485,46.**

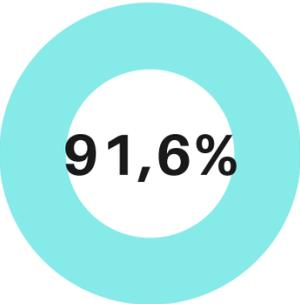

Presupuesto para 2021 ley 8114 - 9329:
¢629.850.542.




Cumplimiento de Proyectos



Obras de Cause



Carpeteo Total (11 p de 12 p)



Bacheo Menor (25 p)



Excelente estado

Proyectos de perfilado, carpeta nueva y señalización vial 2020

Código	Nombre	Total
1-08-147-00	Barrio La Santa María	€16.305.075,04
1-08-044-00	Calle Jaboncillal I etapa de mantenimiento	€32.637.607,48
1-08-003-00	Barrio Vista de Mar	€23.711.683,85
1-08-050-00	Urbanización Vista del Valle I etapa de mantenimiento	€19.606.898,16
1-08-033-00	Barrio Magnolias, última etapa	€38.260.209,23
1-08-166-00	Barrio Calle Blancos	€15.654.497,23
1-08-165-00	Barrio Santo Tomas	€1.810.692,87
1-08-127-00	Barrio Mozotal (Monte Sol)	€24.513.991,72
1-08-001-00	Montelimar	€120.000.000,00
TOTAL		€292.500.655,58



Vista del mar



Jaboncillal

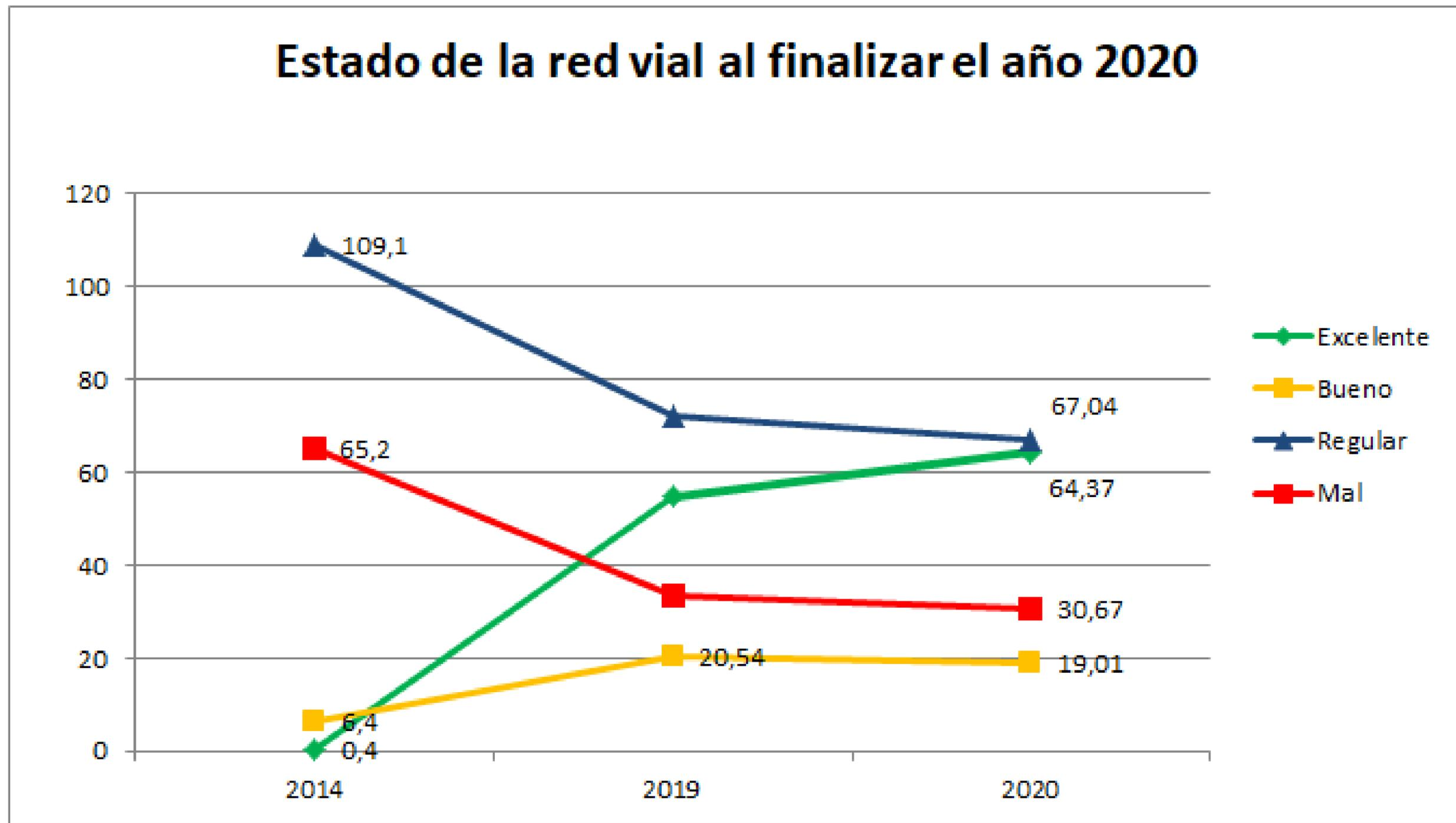
Proyectos de bacheos menores 2020

1-08-008	Socola
1-08-007	Guayabillos
1-08-005	Calle Canal 7
1-08-050	Vistas del Valle
1-08-060	San Rita
1-08-029	Los Delfines
1-08-041	Biblioteca al sur
1-08-097	Sector 3 y 4, Purrál
1-08-130	Korobó
1-08-131	Korobó calle sin salida
1-08-106	Los Nogales
1-08-001	Montelimar
1-08-087	Tepeyac
1-08-155	San Francisco
1-08-147	La floresta
1-08-079	Claraval
1-08-146	El Amanecer
1-08-125	Guadalupe centro





Estado de la red vial al finalizar el año 2020

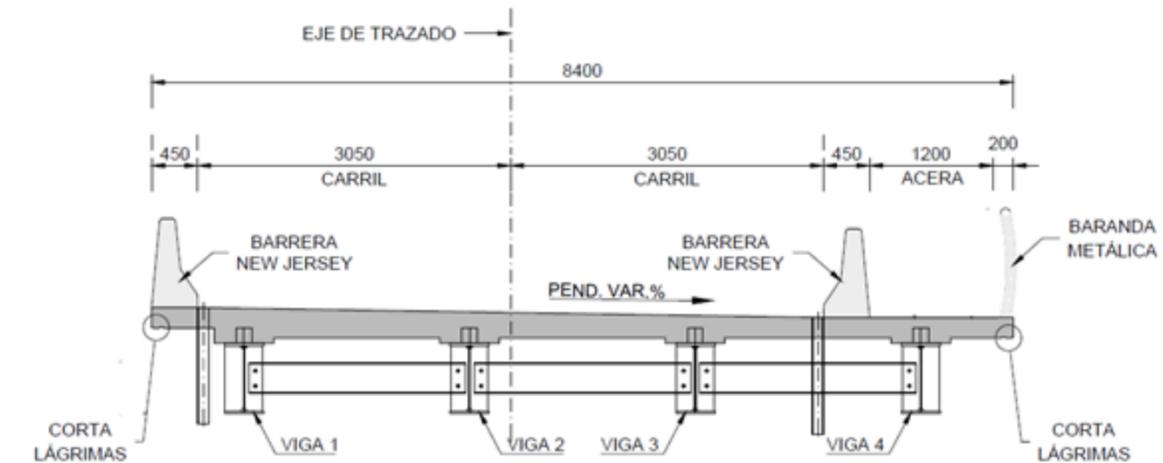


De acuerdo con la Contraloría estamos a un **4,5%** de lograr una **calificación excelente** estado de atención de caminos. (Calificación actual 35,5%)

Proyectos 2021

Proyectos por desarrollar		
#	Descripción	Periodo
1	Mantenimiento periódico de la red vial cantonal: 5 kilómetros de perfilado + carpeta asfáltica nueva + señalización vial.	II semestre del 2021
2	Mantenimiento rutinario de la red vial cantonal: colocación de 1550 toneladas de asfalto en bacheo menor.	I y II semestre del 2021
3	Tercera alcantarilla de cuadro en la Quebrada La Cangreja	I semestre del 2021
4	Puente peatonal en Río Ipís (entrada de Mozotal)	I semestre del 2021
5	Cuarta etapa de rehabilitación de calle La Isla, salida a Rancho Redondo.	II semestre del 2021
6	Inicio de construcción del Puente de Paso Hondo (puente a dos vías) con el II programa de la Red Vial Cantonal MOPT-BID-Municipalidades	Inicios del año 2022
7	Inició de construcción del Puente entre Zetillal y Coronado (puente a dos vías) con el II programa de la Red Vial Cantonal MOPT-BID-Municipalidades	Inicios del año 2022
8	Inicio de mejoramiento de estructura de drenaje y pavimento de la calle de Mozotal, tramo 1,6 km	Inicios del año 2022

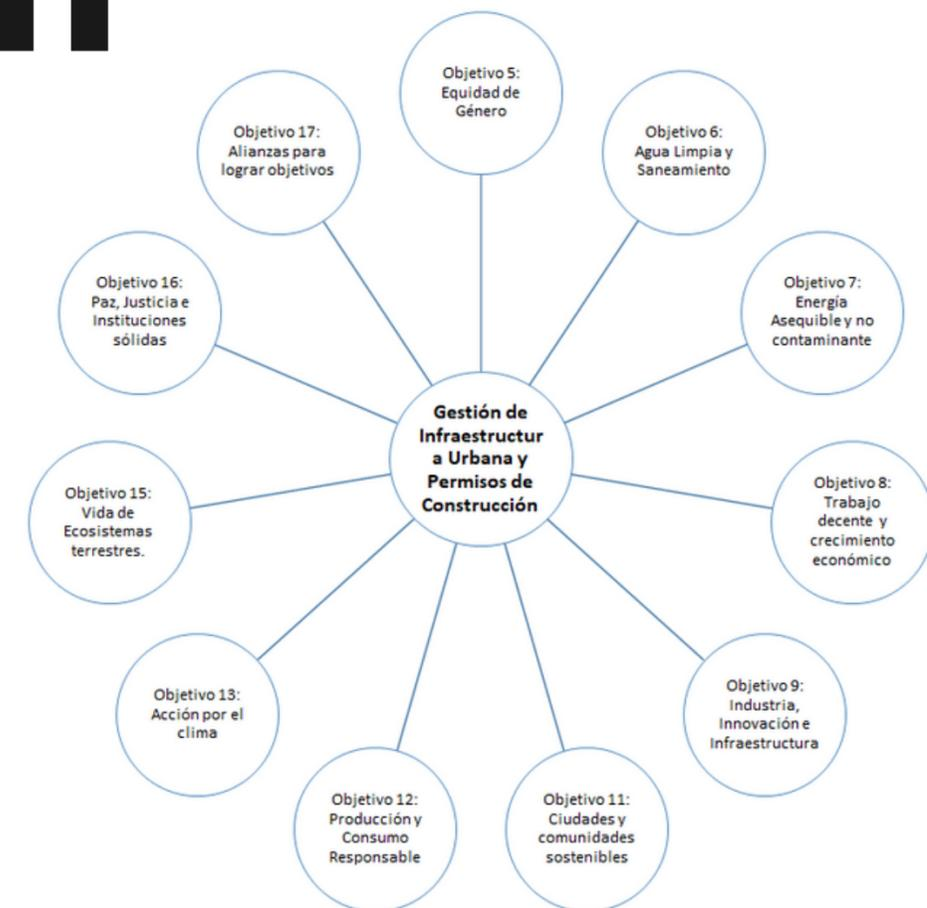
Diseño de puente Paso Hondo



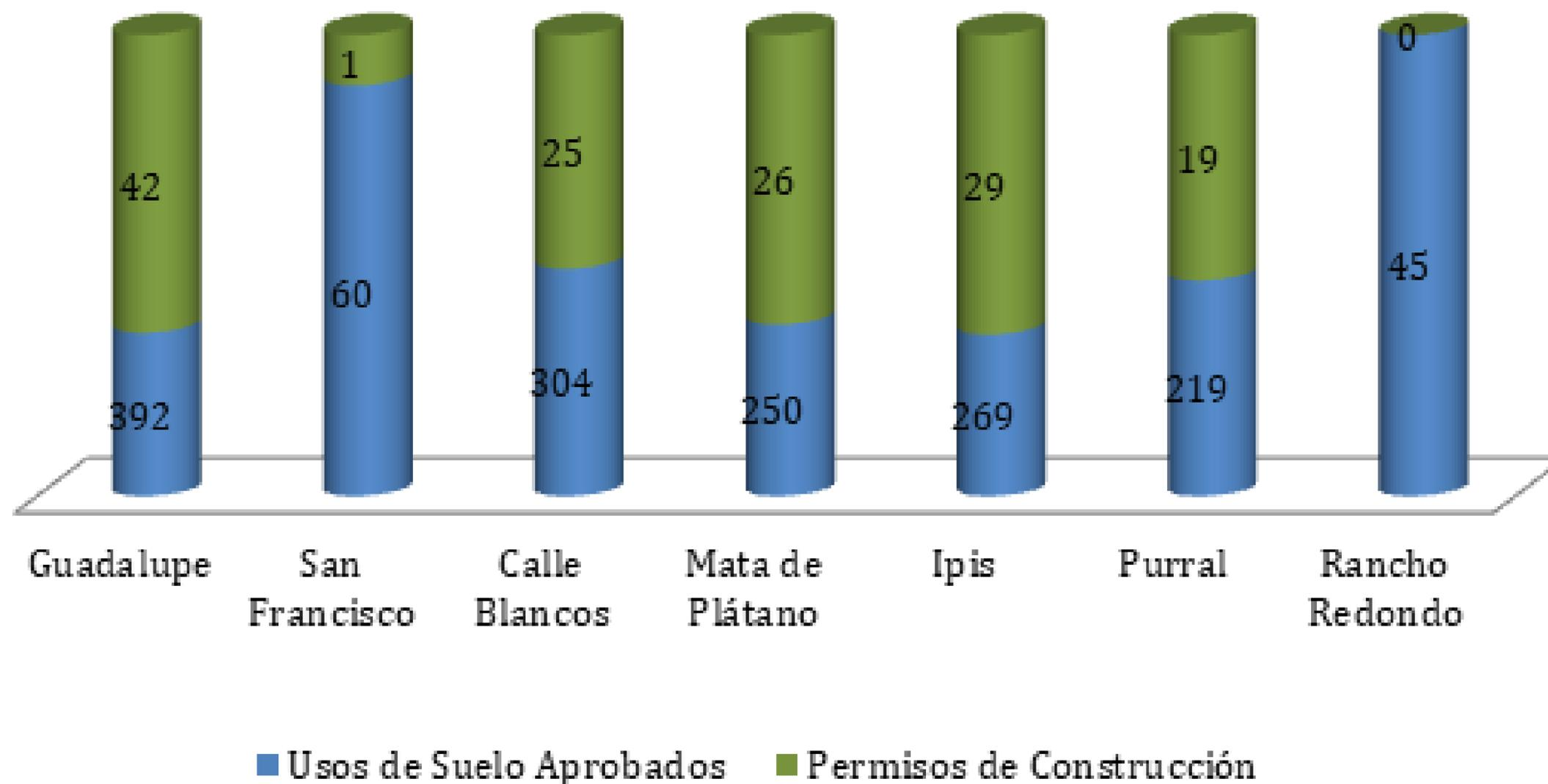
Gestión de Infraestructura-Urbana / Permisos de construcción



11 ODS



Usos de Suelo y permiso construcción Aprobados, según distrito 2020



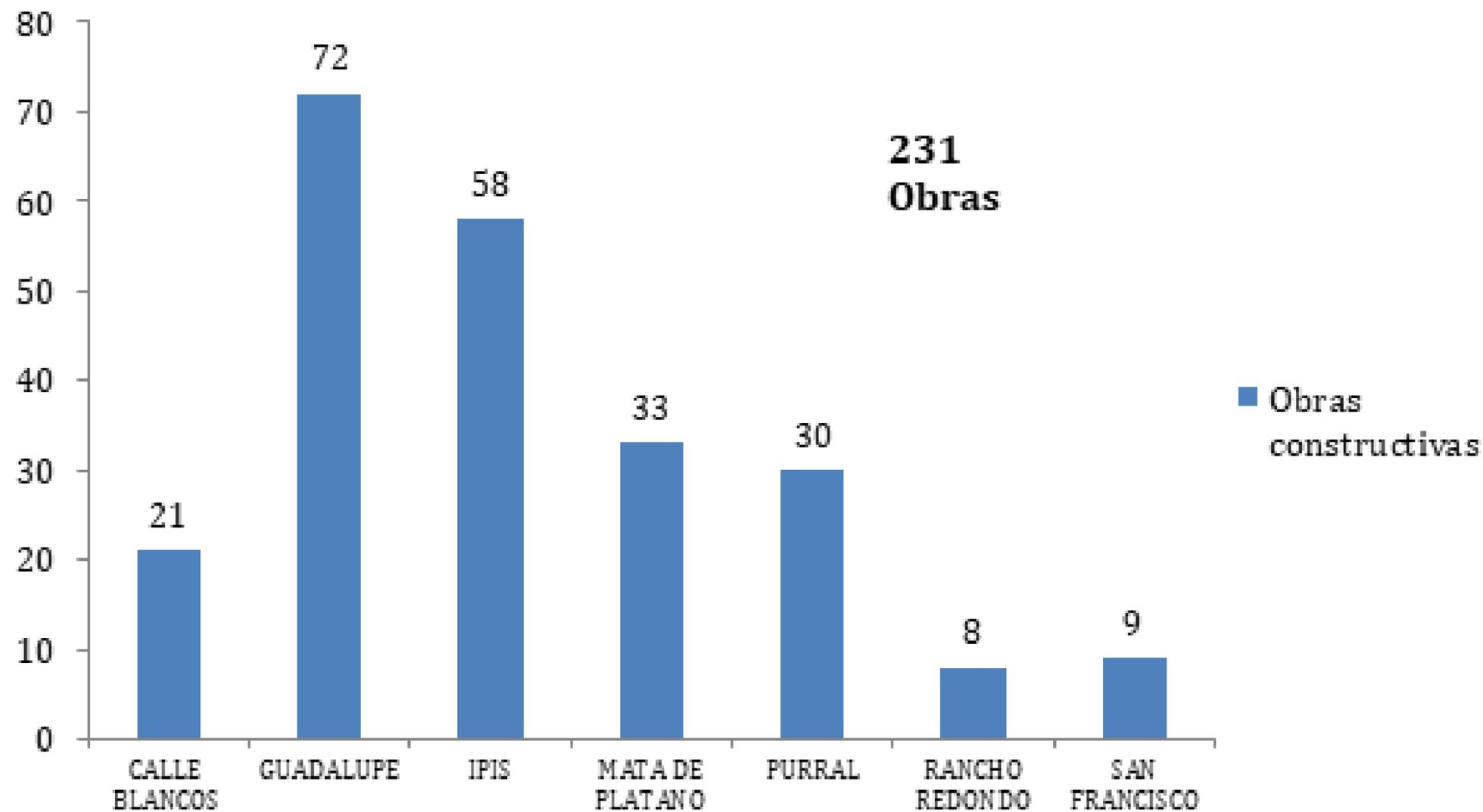
Uso de suelo
1539

Per. Construcción
142

Ingresos por trámite
₡113.638.308,66

Disminución
interanual de
permisos de
construcción **(-136)**

Obras constructivas 2020, por Distrito.



231
Obras

Inversión
₡2.742.923.105





¿Qué es un Plan Regulador?

Es una herramienta legal para la planificación territorial

¿Qué Busca?

Dirigir el desarrollo sostenible del cantón en las dimensiones económica, social y ambiental

Generalidades de un Plan Regulador

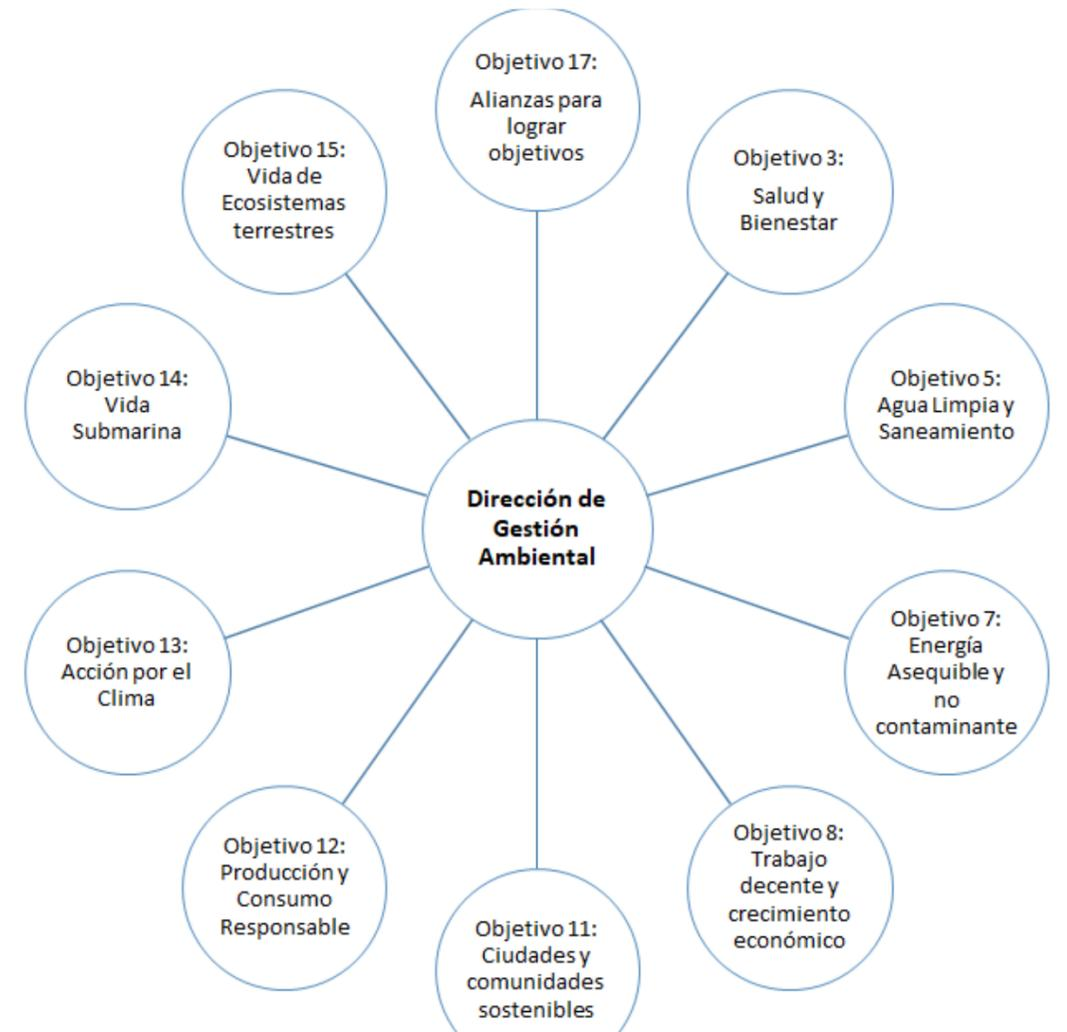
1. Es el instrumento fundamental de cualquier gobierno local para regular las actividades humanas en su territorio
2. Tiene el rango legal de reglamento de aplicación local y no puede cambiar la legislación nacional, pero sí la puede reforzar
3. Define las reglas sobre los usos del suelo permitidos, y su adecuada planificación
4. Permite planificar la distribución de la población y los usos en el territorio

Se encuentra en etapa de análisis de diagnóstico por parte de la comisión de Plan Regulador.



Gestión Ambiental

10 ODS



Recolección de Residuos

8 rutas, para los **7** distritos

2.499 viajes en el 2020

29.736 Toneladas recolectadas



14

camiones

2

Unidades
nuevas

Aseo de Vías

2.111,5 Toneladas de residuos de caños.

664 viajes de vagonetas.



Residuos No tradicionales

100% del cantón cubierto

461 viajes en el 2020

1.855,1 Toneladas recolectadas



Vertederos Clandestinos

40 rótulos de No Botar Basura

2020: **5.035,3** Toneladas

2019: **619** Toneladas




Cantón + limpio, + salud + espacios y zonas seguras

Eliminación de Vertedero Clandestino Los Colochos

Mayo del 2020, en una ardua
campaña se recolectaron **590,55**
toneladas de residuos.





Gestión Ambiental, datos de Residuos

Residuos totales enviados al vertedero	38.738 Ton.
Tipo de recolección	Cantidad
Residuos Ordinarios	29.736 Ton.
Aseo de Vías	2.111,6 Ton.
Campañas de Recolección de residuos No Tradicionales	1.855,1 Ton.
Limpieza de vertederos clandestinos	5.035,3 Ton.



₡536,7 millones

Recolección de Residuos valorizables

16 comunidades capacitadas e incluidas en el programa,
3 distritos.

7.415 habitantes.

2.067 hogares.



	Comunidad	Distrito	Cantidad viviendas	# habitantes
1	Kurú	Purrál	520	2.028
2	Condominio Carmel	Purrál	34	133
3	Loma Verde	Purrál	194	757
4	Claraval	Mata de Plátano	244	830
5	Tepeyac 2	Mata de Plátano	298	1.013
6	Hortensias	Mata de Plátano	36	122
7	La Estefanía 1	Mata de Plátano	26	88
8	La Estefanía 2	Mata de Plátano	30	102
9	El Valle	Mata de Plátano	66	244
10	Los Álamos	Mata de Plátano	58	197
11	Asotek	Mata de Plátano	28	95
12	Valle Alto	Mata de Plátano	133	452
13	La Estéfana	Mata de Plátano	128	435
14	Lomas de Montes de Oca	Mata de Plátano	229	779
15	Isabella del Carmen	Mata de Plátano	16	54
16	Condominio Don Fernando	Guadalupe	27	86

Centro de Acopio Municipal

Durante el 2020 se recibieron 382,76 Ton

Equivalente al 1,28% de los residuos ordinarios totales, solo falta 0.72%, para estar calificados como Excelentes, según la CGR.

Campaña de disposición correcta de arbolitos navideños de ciprés, 350.

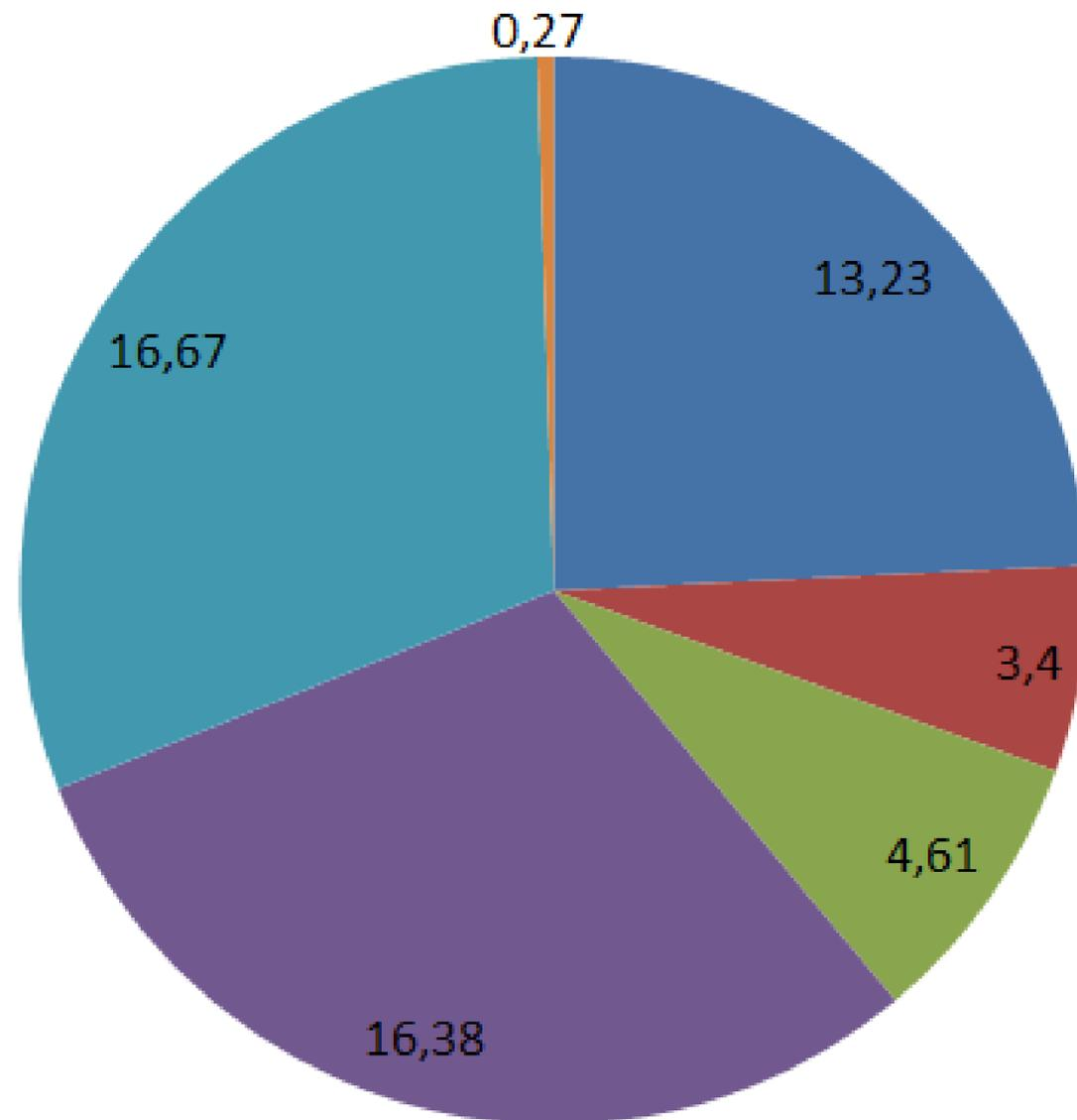


Material	Total
Aluminio	16.725,60
Batería de carro	83,00
Bolsas plásticas	163,00
Bronce	35,00
Cartón	15.749,00
Cartoncillo	5.092,00
Plástico HDP	3.963
Hierro Chatarra	90.878,20
Botella de litro	23.126,00
Papel de color (kilogramos)	45.727,00
Papel Blanco (kilogramos)	126.374,00
Papel periódico	246,00
Plástico PET	5.386,60
Radiadores de aluminio	28,00
Envases tetrabrick	5.191,40
Envases de vidrio	12.459,00
Botellas de vidrio 750 ml	31.533,00
Total Kilogramos	382.759,80
Total toneladas	382,76

**Total recolectado centro de
acopio
382, 76 Ton**


Parques y Zonas Verdes

Mantenimiento y chapeas en Hectáreas por Distrito 2020



Total 54,6

- Ipís
- Calle Blancos
- Guadalupe
- Mata de Plátano
- Purrál
- San Francisco



Parque verde

364 árboles sembrados

102 Mantenimientos

4 campañas voluntariado

43 Talas



Proyectos 2021

- 1-**Recolección de reciclaje y consolidación de un centro de recuperación de residuos sólidos valorizables.
- 2-**Subcontratación de los servicios de chapeas.
- 3-**Campañas de residuos no tradicionales con una frecuencia de 3 veces al año.
- 4-**Composteras, huertas domésticas.
- 5-**Recuperación de cuencas y análisis ambiental de ríos.



Gestión Administrativa



Archivo Central

420 cajas con gestión documental

571 cajas eliminadas

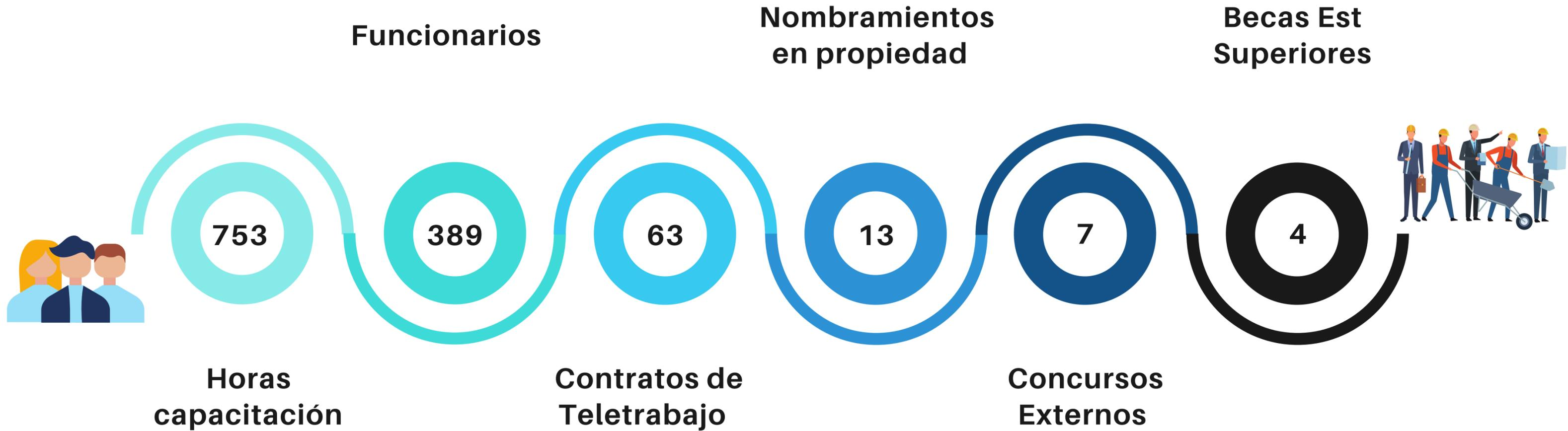
Archivo Municipal 100% gestionado

Gestor documental, inicio de proceso digital de documentos VISION 2020, actualizado.



GESTIÓN DE RECURSOS HUMANOS

Procesos de nombramiento y profesionalización funcionario municipal



Gestión Estratégica

- Contratación de Plaza de Planificación - Control Interno
- Diseño y actualización de Planes (estratégico, Desarrollo Humano Cantonal, operativo)
- Se continúa el Plan de Control Interno y Gestión de Riesgos



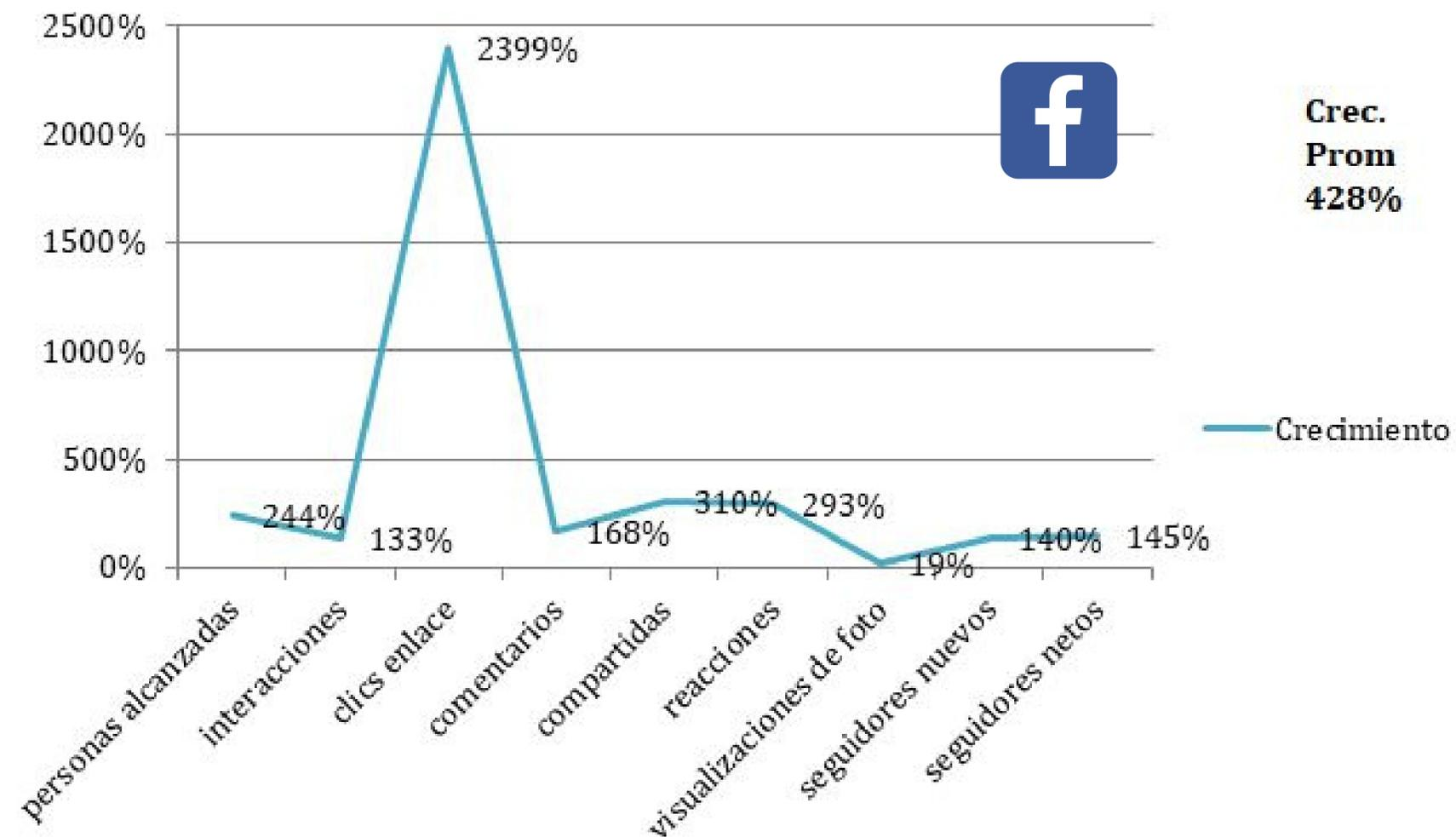
Comunicación

Creación del canal oficial de You Tube.  YouTube

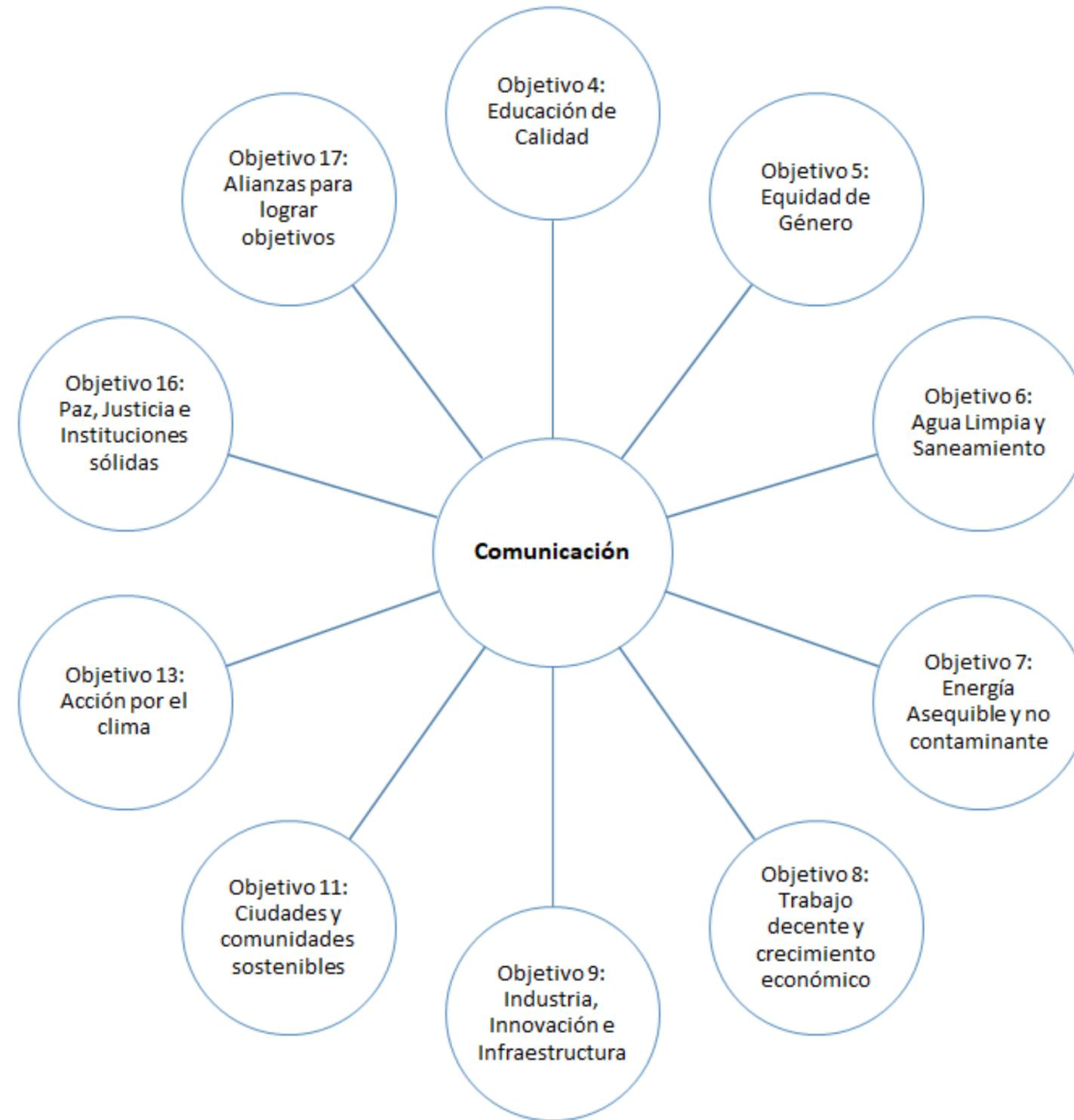
Creación de Whatsapp Municipal. 

Sesiones de Concejo transmitidas
99%

Crecimiento interanual de seguimiento e interacción de red Social Facebook



10 ODS





Gestión Financiera

Municipalidad de Goicoechea
Estado de resultados presupuestarios, comparación interanual
Al 30 de diciembre de 2020

Presupuesto de ingresos					
	Asignación	Ejecución	%	%	Saldo
			2020	2019	
Ingresos corrientes	11.514.391.556,37	9.402.338.512,39	82%	89%	2.112.053.043,98
Ingresos de capital	838.077.263,65	507.577.307,51	61%	101%	330.499.956,14
Financiamiento	3.569.609.802,00	1.856.379.883,05	52%	100%	1.713.229.918,95
Total	15.922.078.622,02	11.766.295.702,95	74%	94%	4.155.782.919,07
Presupuesto de egresos					
	Asignación	Ejecución	%	%	Saldo
			2020	2019	
Programa I Dir y Adm. General	4.850.611.681,64	3.642.956.972,52	75%	72%	1.207.654.709,12
Programa II servicios comunales	5.935.856.604,80	4.144.959.588,77	70%	68%	1.790.897.016,03
Programa III inversiones	5.007.627.458,93	3.253.638.616,13	65%	30%	1.753.988.842,80
Programa IV partidas especificas	127.982.876,65	20.051.644,70	16%	3%	107.931.231,95
Total	15.922.078.622,02	11.061.606.822,12	69%	50%	4.860.471.799,90

Fuente: Municipalidad de Goicoechea, Departamento de Contabilidad Informe Recaudación y pago 31 diciembre 2020

Aportes asociaciones Comunales

Se realizaron un total de **39** proyectos de aporte en especie a solicitud de proyectos en comunidades.

Esto significó un total de:

¢125.322.756,82

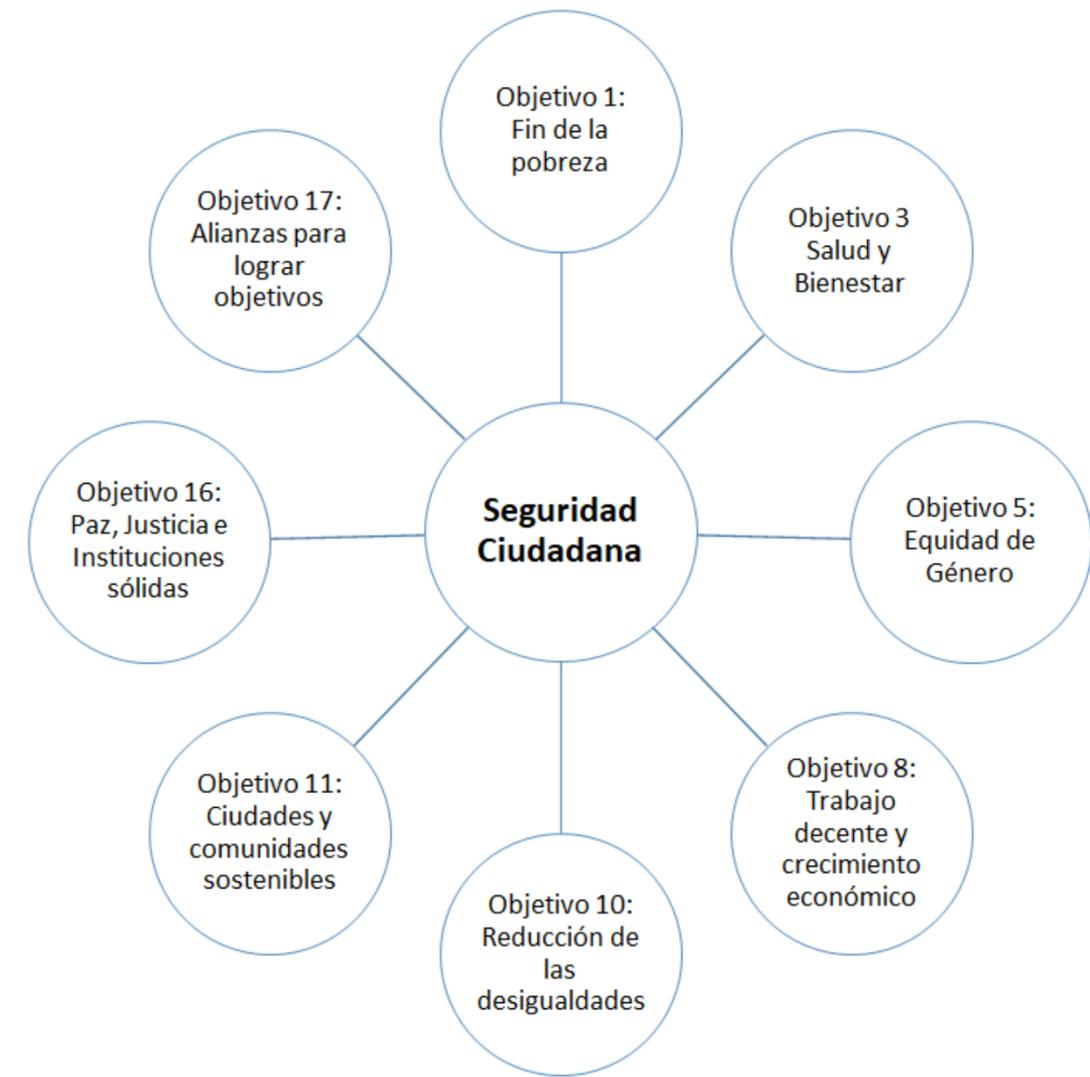
Ejecución 88,4%





Seguridad Ciudadana

8 ODS



"Un sueño hecho realidad"

1.500 Currículos recibidos y revisados

50 Entrevistas

10 oficiales (2020), proyección +10 en 2021.

Inicio de operaciones en diciembre 2020

Proyectos 2021

- **Apertura de un edificio ,Centro de operaciones policiales.**
- **Centro de monitoreo, cámaras en puntos calientes.**
- **Contratación de más oficiales, más rutas de patrullaje.**
- **Unidades móviles (patrulla y motocicletas), más equipamiento**





*¡Muchas
gracias!*

CONSTRUYAMOS JUNT@S UN
MEJOR CANTÓN